

AUGLÝSING

um skipulagsmál í Rangárþingi ytra.

Strönd, sorpförgunarsvæði.

Sveitarstjórn Rangárþings ytra samþykkti þann 21. ágúst 2013, tillögu að deiliskipulagi fyrir sorpförgunarsvæðið á Strönd. Deiliskipulagið gerir ráð fyrir að byggð verði skemma fyrir flokkun, umhleðslu og móttöku á sorpi, skemma og stjórnunarhús vegna jarðgerðar og stækkun á núverandi starfsmannaaðstöðu.

Við gildistöku þessa nýja skipulags fellur úr gildi deiliskipulag sorpförgunarsvæðis í landi Strandar frá 1993.

Deiliskipulagið öðlast þegar gildi.

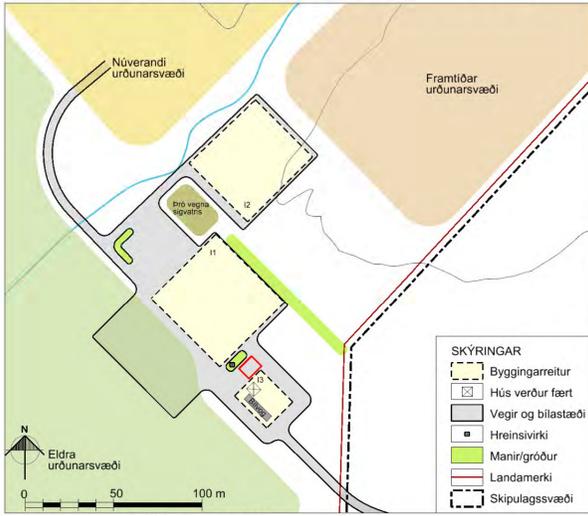
Hellu, 18. september 2013.

Haraldur Birgir Haraldsson skipulagsfulltrúi.

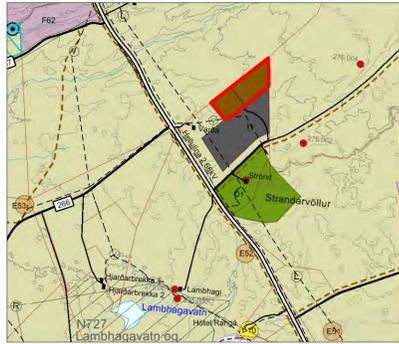
B-deild – Útgáfud.: 2. október 2013

STRÖND í Rangárþingi ytra

Deiliskipulag sorpurðunarsvæðis



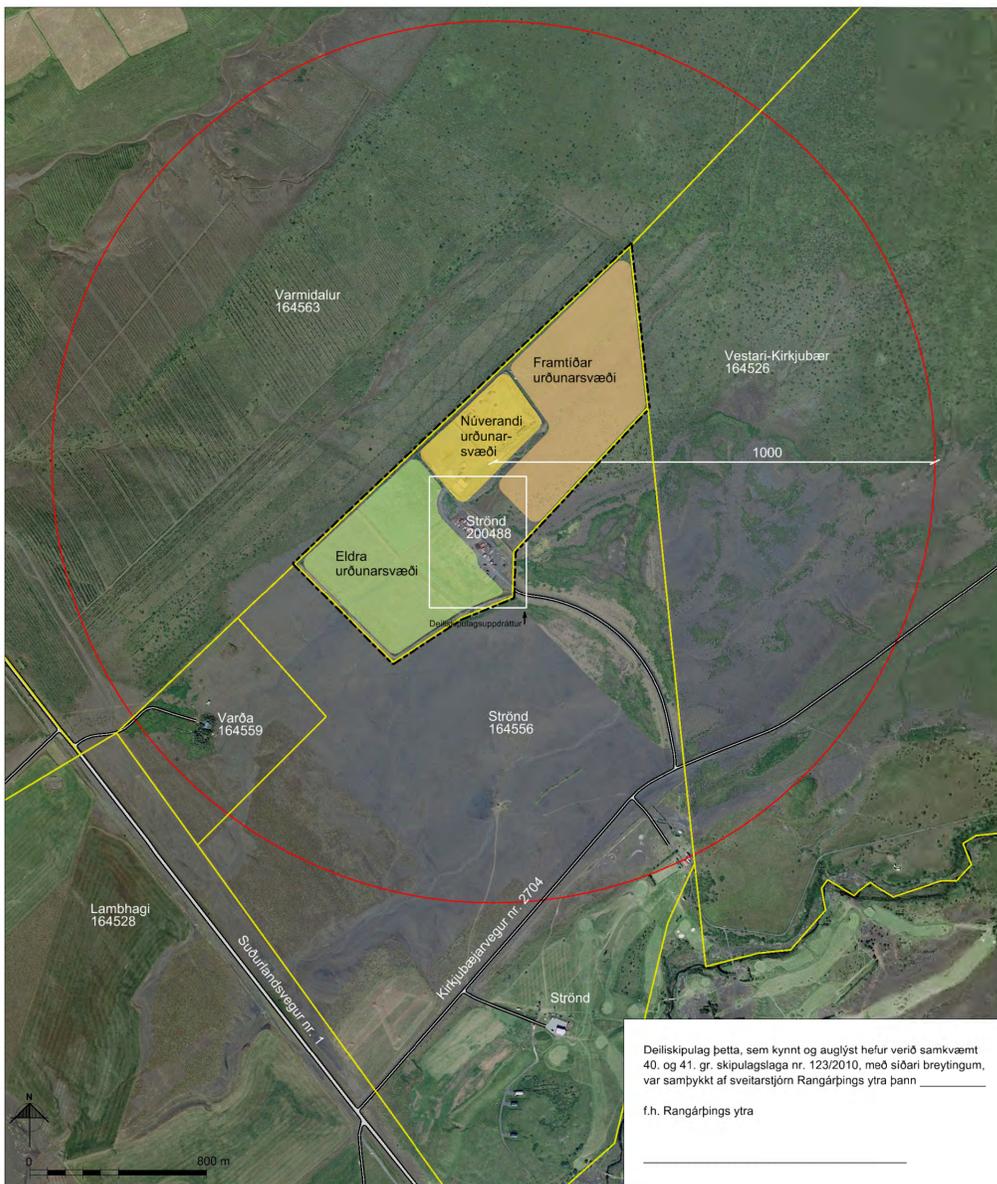
Deiliskipulagssuppráttur mkv. 1:2.000.



Aðalskipulag Rangárþings ytra 2010-2022. Mkv. 1:50.000.



Skýringaruppdráttur mkv. 1:1.000.



Afstöðuuppdráttur mkv. 1:8.000.

GREINARGERÐ

1. INNGANGUR

Sorpförgunarsvæðið að Strönd á Rangárvallum er um 30 ha að stærð og er úrðunarsvæðirinn á sendu landi, lítt grónu. Sorpstöðin sér um alla meðhöndlun og förgun úrgangs á starfssvæðinu, sem nær frá Þjórsá að Markarfjötli. Heimilissorp, málmur, hjólarðar, eitur- og spilliefni eru flutt annað til meðhöndlunar. Á Strönd er aðallega urðaður byggingarúrgangur og annar óvirkur úrgangur. Númerandi húsakostur á Strönd er starfsmanna- og skrifstofuástaða. Aðkoma að Strönd er af þjóðvegi 1 og um Kirkjubæjvegur nr. 2704. Deiliskipulagið gerir ráð fyrir að byggð verði skemma fyrir flokkunar, umhleðslu og móttöku á sorpi, skemma vegna jarðgerðar og stjórnumarhús vegna jarðgerðar og stækkun á núverandi starfsmannaástöðu. Þá verður gerður gámvöllur auk vinnuplana. Áfram er gert ráð fyrir sorpurðun að Strönd. Gildandi deiliskipulag fyrir Strönd er dagsett 1. nóvember 1993. Við gildistöku þessa deiliskipulags fellur eldra deiliskipulag úr gildi. Mat á umhverfisáhrifum stækkunar úrðunarsvæðis að Strönd lauk árið 2006. Núverandi starfsleyfi er útdráttur af Umhverfisstofnun og gildir til ársins 2018. Sorpstöð Rangárvallasýslu er byggðasamlag sem Rangárþing eystra, Rangárþing ytra og Ásahreppur standa að.

1.1 Markmið

Leitað verði leiða til að bæta fyrirkomulag söfnunar og förgunar úrgangsefna og draga úr úrðun og förgun sorps.

1.2 Tengsl við aðrar áætlanir

- Landsáætlun um meðhöndlun úrgangs. Umhverfisstofnun gaf út landsáætlun um meðhöndlun úrgangs fyrir árin 2010-2022. Áætlunin tekur á myndun úrgangs á landvísu og á að vera til leiðbeiningar fyrir sveitarfélög við gerð svæðisbundinna áætlana.

- Svæðisáætlun tiltektur með hvaða hætti sveitarfélög hygðast ná þeim markmiðum sem lýst er í Landsáætlun. Það tilgreinir leiðir til að draga úr myndun úrgangs, leiðir til að endurnýta úrgang, förgunaleiðir o.s.frv. Gerð hefur verið sameiginleg svæðisáætlun fjögurra sorpsamla og skrifstofuástaða. Aðkoma að Strönd er af þjóðvegi 1 og um Kirkjubæjvegur nr. 2704. Deiliskipulagið gerir ráð fyrir að byggð verði skemma fyrir flokkunar, umhleðslu og móttöku á sorpi, skemma vegna jarðgerðar og stjórnumarhús vegna jarðgerðar og stækkun á núverandi starfsmannaástöðu. Þá verður gerður gámvöllur auk vinnuplana. Áfram er gert ráð fyrir sorpurðun að Strönd.

- Aðalskipulag Rangárþings ytra 2010-2022 gerir ráð fyrir sorpförgun að Strönd og úrðunarsvæðið er afmarkað á aðalskipulagssupprætti.

- Deiliskipulag fyrir svæði var unnið 1993 af Skipulagsstofnunni Heiði. Þar var afmarkað svæði fyrir úrðun og því áfangaskipt. Einnig kom fram að gert væri ráð fyrir mómum og trjáplöntum.

- Frummatsskýrsla var lögð fram í desember 2006 og veitti Skipulagsstofnun álit sitt á henni, dags. 18. janúar 2007. Þar var gert ráð fyrir mun umfangsmeyri starfsemi en nú er áætlað. Fram kemur í áliti Skipulagsstofnunar að brýnt sé að tryggja að ekki berist mengun í jarðveg eða grunnvatn frá stöðinni. Því þurfi að tryggja vökvæhald undirlag þar sem fram fer tímabundin geymsla spilliefna.

1.3 Skipulagsgögn

Greinargerðög umhverfisskýrsla. Deiliskipulagssuppráttur í mkv. 1:2.000 sem sýnir fyrirkomulag á svæðinu.

Skýringaruppdráttur í mkv. 1:1.000 sem sýnir nánari útfærslu bygginga og hugsanlega staðsetningu gámasvæðis.

Yfirflitsuppráttur í mkv. 1:7.500 sem sýnir afstöðu svæðisins til nágrennisins ásamt aðkomu að því.

Yfirflitsuppráttur í mkv. 1:50.000 sem er hluti af Aðalskipulagi Rangárþings ytra 2010-2022.

1.4 Kortgrunnur

Loftmyndir eru frá Loftmyndum ehf. Grunnöggn eru IS50v frá Landmælingum Íslands. Landamerki sorpförgunarsvæðisins eru skv. kaupsamningi sem dagsettur er 2. júní 2006. Hnit eru í ISN93.

1.5 Samráð og kynning

Tillaga að deiliskipulagi og umhverfisskýrslu verður kynnt umsagnaraðilum og almennungi og auglýst með lögmöglegum hætti. Samráð er við landeiganda, sem er Rangárþing ytra.

2. FORSENDUR

2.1 Staðhættir

Strönd á Rangárvöllum er ofan Suðurlandsvegur, miðja vegin milli Hellu og Hvolsvallar. Jörðin hefur verið í eigu sveitarfélagsins um langa hríð og Rangárþing ytra seldi Sorpstöð Rangárvallasýslu 30 ha spíðu til sorpförgunar. Svæðið liggur í norðaustur horni jarðarinnar. Liggja mörk svæðisins að Varmadal í vestri og Kirkjubæ í norðri. Svæðið á Strönd hentar á flestan hátt vel til sorpförgunar. Svæðið er miðsvæðis á samlagssvæðinu og í nokkurri fjarlægð frá íbúðarbyggð þannig að umferð, lyktar- og sjónmengun hefur ekki áhrif á íbúðarbyggð. Jarðvegssvæðir eru góðar þar sem jarðvegur er djúpur og sendinn.

Umhverfis úrðunarsvæðið er lítt gróid land, en þó hefur verið unnið að uppræðslu í kring um það og einnig innan þess. Jarðvegsmánir eru umhverfis svæðið og hindra innsýn. Svæðið er afgirt með læstu hlíð. Jarðvegur er aðallega sandur u.þ.b. 11-12 metrar að þykkt. Skógræktarsvæðið er norðvestan við úrðunarsvæðið og gólfvöllur suðaustan við, í um 1 km metra fjarlægð. Landslag er flatt og þar af leiðandi lítil skjólmyndun, enda getur orðið mjög hvasst þar. Svæðið við stöðina er sendið og vætuð sigur vatn fljótt í jörðu. Þurr vatnsfarvegur liggur í gegnum úrðunarsvæðið og um hann getur rúnni vatn í stórringnum og leysingum, einkum ef frost er í jörðu.

Í skýrslu ISO frá árinu 2005. Vatnaflur við sorpstöðina að Strönd í Rangárþingi ytra, kemur fram að starfssvæðið sorpstöðvarinnar sé líklegast allt á vatnsviði Strandsárkíkis, sem fellur í Eystrí-Ranga. Engin vatnsból eru á vatnsvæði Strandsárkíkis.

Í Aðalskipulagi Rangárþings ytra 2010-2022 er gert ráð fyrir iðnaðarsvæði sunnan og austan við sorpförgunarsvæðið. Á iðnaðarsvæðinu er gert ráð fyrir orkufræktum iðnaði sem hefur litla mengun í för með sér en ekki hefur verið unnið deiliskipulag fyrir svæðið.

2.2 Úrðun á Strönd

Á Strönd er urðaður grófur úrgangur, sem fellur til í sveitarfélaginu, auk sláturúrgangs. Þar fer einnig fram umhleðsla á heimilissorpi og móttaka flokkaðs úrgangs og timburs, auk garðarúrgangs. Íbúar flokka sorp í tvær tunnur, venjulegt heimilissorp fer í aðra tunnuna en pappir, pappi og fernur í hina.

Samkvæmt núverandi starfsleyfi Umhverfisstofnunar frá 13.12.2007 er heimilt að taka á móti allt að 5.200 tonnum af úrgangi á ári.

Í áliti Skipulagsstofnunar vegna matsáætlunar er gerð krafa um vökvæhald undirlag þar sem tímabundin geymsla spilliefna fer fram.

Samkvæmt hagkvæmnisskýrslu sem unnin var af Gámáþjónustunni HF í maí 2012, mottækkur gámasvæðið á Strönd um 1.600 tonn á ári af sorpi en af því er 666 tonn blandaður úrgangur sem fluttur er ennþá.

2.3 Nýtt deiliskipulag

Í nýju deiliskipulagi er gert ráð fyrir yfirbyggðri aðstöðu á svæðinu til flokkunar og umhleðslu og bætur því aðstöðuna til muna. Einnig verður gert ráð fyrir aðstöðu til jarðgerðar í gámun. Þá er gert ráð fyrir plönnum og almennt mun betri aðstöðu á svæðinu en nú er. Samhliða því að starfsaðstaða batnar má ætla að starfsemi styrkst.

2.4 Forminjar

Engar þekktar minjar eru innan skipulagsvæðisins.

3. UMVERFISSKÝRSLA

Lög um umhverfismat áætlaða nr. 105/2006 og skipulagslög nr. 123/2010 gera ráð fyrir að lagt skuli mat á umhverfisáhrif einstakra markmiða og ráðgerðra framkvæmda í skipulagsáætlunum. Samkvæmt skipulagslögum ber að gera grein fyrir umhverfisáhrifum og stefnumótun m.a. með samanburði þeirra kosta sem til greina koma. Í vinnu við mat á umhverfisáhrifum skal í fyrstu ákveða umfang og áherslu matsins. Horft er á hvaða stefnumótun er vert að meta m.t.t. umhverfisáhrifa, en þá eru þau atríð tekin sem talin eru hafa mest áhrif á umhverfið. Hlutf. er hlífðin af leiðbeiningaskjali Skipulagsstofnunar við val á umhverfisáhrifum og viðmiðum sem lögð eru til grundvallar á umhverfismati forathugunarinnar (Leiðbeiningar um umhverfismat áætlaða heildardrög 2). Þau stefnumótun sem sett eru fram í deiliskipulagi fyrir Strönd eru metin og skoðað hvort stefnumótunin hafi í för með sér umtalsverðar breytingar frá núverandi ástandi, þ.e. núll kosti.

3.1 Umhverfisáhrif

Umhverfisáhrif er tiltekkinn þáttur, s.s. gróðurfar, landslag eða félagslegir þættir, sem talinn er geta orðið fyrir áhrifum af framkvæmdum og aðgerðum sem leiðir af þeirri stefnu sem mótuð er í deiliskipulaginu. Í umhverfisskýrslu er lagt mat á þau umhverfisáhrif sem talið er að geti orsakað af fyrirhugaðri uppbyggingu, skv. lögum nr. 105/2006 um umhverfismat áætlana. Það er gert til að draga úr neikvæðum umhverfisáhrifum og jafnframt að stuðla að því að við áætlanagerð sé tekið tillit til umhverfisnáðmiða. Engar minjar eða verndarsvæði eru á skipulagsvæðinu eða í næsta nágrenni þess og því er ekki þörf á að meta áhrif stefnunar á náttúru- eða menningarminjar en teknir eru til mats þeir þættir sem hugsanlega geta orðið fyrir umhverfisáhrifum og var ákveðið að meta eftirfarandi umhverfisþætti:

- **Samfélag og byggð.** Horft er til hvaða áhrif deiliskipulagið hefur á efnahag og atvinnulíf svæðisins sem heildar.

- **Náttúruferlegir þættir.** Hvaða áhrif hefur stefnan á landslag og jarðmyndunir, gróðurfar, dýra- og vatnalíf. Þá er horft til hvaða áhrif stefnan muni hafa til langs tíma á umhverfisþætti s.s. kolefnisbúskap.

- **Heilsa og öryggi.** Horft til mengunar í lofti eða vatni og annað það sem áhrif getur haft á heilsufar íbúa.

Gerð er grein fyrir umhverfisáhrifum sem líklegt er að verði fyrir áhrifum af stefnu skipulagsins og þeim mótvægisáhrifum sem fyrirhugaðar eru. Skoðað er hvort sú stefna sem sett er fram hafi jákvæð eða neikvæð áhrif á þessa umhverfisþætti samanborið við núverandi ástand, þ.e. núll kosti. Hafa ber í huga nákvæmni áætlunarinnar þegar framkvæmt er mat á vægi áhrifa.

3.2 Umhverfisiðmið

Með hugtakinu umhverfisiðmið er átt við þá mælikvarða sem umhverfisáhrif af stefnu skipulags kunna að hafa. Þau stefnumótun eru borin saman, m.a. til að geta tekið afstöðu til þess hvort viðkomandi stefnumótun sé talið hafa æskileg eða óæskileg áhrif og hvort þau séu veruleg eða óveruleg. Eftir skoðun mismunandi viðmiða að umhverfismati m.t.t. umhverfisþátta og umhverfisverndarmarkmiða, varð niðurstaðan sú að meta umhverfisáhrif gagnræmt stefnu stjórnvalda á landvísu um sjálfbæra þróun eins og hún hefur verið sett fram í stefnu ríkisstjórnarinnar. Væðing er hlífðin af leiðbeiningaskjali Skipulagsstofnunar við val á umhverfisáhrifum og viðmiðum sem lögð eru til grundvallar á umhverfismati forathugunarinnar (Leiðbeiningar um umhverfismat áætlaða heildardrög 2). Þau stefnumótun sem sett eru fram í deiliskipulagi fyrir Strönd eru metin og skoðað hvort stefnumótunin hafi í för með sér umtalsverðar breytingar frá núverandi ástandi, þ.e. núll kosti.

Gerð er grein fyrir umhverfisáhrifum sem líklegt er að verði fyrir áhrifum af stefnu skipulagsins og þeim mótvægisáhrifum sem fyrirhugaðar eru. Skoðað er hvort sú stefna sem sett er fram hafi jákvæð eða neikvæð áhrif á þessa umhverfisþætti samanborið við núverandi ástand, þ.e. núll kosti. Hafa ber í huga nákvæmni áætlunarinnar þegar framkvæmt er mat á vægi áhrifa.

Með hugtakinu umhverfisiðmið er átt við þá mælikvarða sem umhverfisáhrif af stefnu skipulags kunna að hafa. Þau stefnumótun eru borin saman, m.a. til að geta tekið afstöðu til þess hvort viðkomandi stefnumótun sé talið hafa æskileg eða óæskileg áhrif og hvort þau séu veruleg eða óveruleg. Eftir skoðun mismunandi viðmiða að umhverfismati m.t.t. umhverfisþátta og umhverfisverndarmarkmiða, varð niðurstaðan sú að meta umhverfisáhrif gagnræmt stefnu stjórnvalda á landvísu um sjálfbæra þróun eins og hún hefur verið sett fram í stefnu ríkisstjórnarinnar. Væðing er hlífðin af leiðbeiningaskjali Skipulagsstofnunar við val á umhverfisáhrifum og viðmiðum sem lögð eru til grundvallar á umhverfismati forathugunarinnar (Leiðbeiningar um umhverfismat áætlaða heildardrög 2). Þau stefnumótun sem sett eru fram í deiliskipulagi fyrir Strönd eru metin og skoðað hvort stefnumótunin hafi í för með sér umtalsverðar breytingar frá núverandi ástandi, þ.e. núll kosti. Hafa ber í huga nákvæmni áætlunarinnar þegar framkvæmt er mat á vægi áhrifa.

Gerð er grein fyrir umhverfisáhrifum sem líklegt er að verði fyrir áhrifum af stefnu skipulagsins og þeim mótvægisáhrifum sem fyrirhugaðar eru. Skoðað er hvort sú stefna sem sett er fram hafi jákvæð eða neikvæð áhrif á þessa umhverfisþætti samanborið við núverandi ástand, þ.e. núll kosti. Hafa ber í huga nákvæmni áætlunarinnar þegar framkvæmt er mat á vægi áhrifa.

Með hugtakinu umhverfisiðmið er átt við þá mælikvarða sem umhverfisáhrif af stefnu skipulags kunna að hafa. Þau stefnumótun eru borin saman, m.a. til að geta tekið afstöðu til þess hvort viðkomandi stefnumótun sé talið hafa æskileg eða óæskileg áhrif og hvort þau séu veruleg eða óveruleg. Eftir skoðun mismunandi viðmiða að umhverfismati m.t.t. umhverfisþátta og umhverfisverndarmarkmiða, varð niðurstaðan sú að meta umhverfisáhrif gagnræmt stefnu stjórnvalda á landvísu um sjálfbæra þróun eins og hún hefur verið sett fram í stefnu ríkisstjórnarinnar. Væðing er hlífðin af leiðbeiningaskjali Skipulagsstofnunar við val á umhverfisáhrifum og viðmiðum sem lögð eru til grundvallar á umhverfismati forathugunarinnar (Leiðbeiningar um umhverfismat áætlaða heildardrög 2). Þau stefnumótun sem sett eru fram í deiliskipulagi fyrir Strönd eru metin og skoðað hvort stefnumótunin hafi í för með sér umtalsverðar breytingar frá núverandi ástandi, þ.e. núll kosti. Hafa ber í huga nákvæmni áætlunarinnar þegar framkvæmt er mat á vægi áhrifa.

Gerð er grein fyrir umhverfisáhrifum sem líklegt er að verði fyrir áhrifum af stefnu skipulagsins og þeim mótvægisáhrifum sem fyrirhugaðar eru. Skoðað er hvort sú stefna sem sett er fram hafi jákvæð eða neikvæð áhrif á þessa umhverfisþætti samanborið við núverandi ástand, þ.e. núll kosti. Hafa ber í huga nákvæmni áætlunarinnar þegar framkvæmt er mat á vægi áhrifa.

Með hugtakinu umhverfisiðmið er átt við þá mælikvarða sem umhverfisáhrif af stefnu skipulags kunna að hafa. Þau stefnumótun eru borin saman, m.a. til að geta tekið afstöðu til þess hvort viðkomandi stefnumótun sé talið hafa æskileg eða óæskileg áhrif og hvort þau séu veruleg eða óveruleg. Eftir skoðun mismunandi viðmiða að umhverfismati m.t.t. umhverfisþátta og umhverfisverndarmarkmiða, varð niðurstaðan sú að meta umhverfisáhrif gagnræmt stefnu stjórnvalda á landvísu um sjálfbæra þróun eins og hún hefur verið sett fram í stefnu ríkisstjórnarinnar. Væðing er hlífðin af leiðbeiningaskjali Skipulagsstofnunar við val á umhverfisáhrifum og viðmiðum sem lögð eru til grundvallar á umhverfismati forathugunarinnar (Leiðbeiningar um umhverfismat áætlaða heildardrög 2). Þau stefnumótun sem sett eru fram í deiliskipulagi fyrir Strönd eru metin og skoðað hvort stefnumótunin hafi í för með sér umtalsverðar breytingar frá núverandi ástandi, þ.e. núll kosti. Hafa ber í huga nákvæmni áætlunarinnar þegar framkvæmt er mat á vægi áhrifa.

Gerð er grein fyrir umhverfisáhrifum sem líklegt er að verði fyrir áhrifum af stefnu skipulagsins og þeim mótvægisáhrifum sem fyrirhugaðar eru. Skoðað er hvort sú stefna sem sett er fram hafi jákvæð eða neikvæð áhrif á þessa umhverfisþætti samanborið við núverandi ástand, þ.e. núll kosti. Hafa ber í huga nákvæmni áætlunarinnar þegar framkvæmt er mat á vægi áhrifa.

Með hugtakinu umhverfisiðmið er átt við þá mælikvarða sem umhverfisáhrif af stefnu skipulags kunna að hafa. Þau stefnumótun eru borin saman, m.a. til að geta tekið afstöðu til þess hvort viðkomandi stefnumótun sé talið hafa æskileg eða óæskileg áhrif og hvort þau séu veruleg eða óveruleg. Eftir skoðun mismunandi viðmiða að umhverfismati m.t.t. umhverfisþátta og umhverfisverndarmarkmiða, varð niðurstaðan sú að meta umhverfisáhrif gagnræmt stefnu stjórnvalda á landvísu um sjálfbæra þróun eins og hún hefur verið sett fram í stefnu ríkisstjórnarinnar. Væðing er hlífðin af leiðbeiningaskjali Skipulagsstofnunar við val á umhverfisáhrifum og viðmiðum sem lögð eru til grundvallar á umhverfismati forathugunarinnar (Leiðbeiningar um umhverfismat áætlaða heildardrög 2). Þau stefnumótun sem sett eru fram í deiliskipulagi fyrir Strönd eru metin og skoðað hvort stefnumótunin hafi í för með sér umtalsverðar breytingar frá núverandi ástandi, þ.e. núll kosti. Hafa ber í huga nákvæmni áætlunarinnar þegar framkvæmt er mat á vægi áhrifa.

Gerð er grein fyrir umhverfisáhrifum sem líklegt er að verði fyrir áhrifum af stefnu skipulagsins og þeim mótvægisáhrifum sem fyrirhugaðar eru. Skoðað er hvort sú stefna sem sett er fram hafi jákvæð eða neikvæð áhrif á þessa umhverfisþætti samanborið við núverandi ástand, þ.e. núll kosti. Hafa ber í huga nákvæmni áætlunarinnar þegar framkvæmt er mat á vægi áhrifa.

Með hugtakinu umhverfisiðmið er átt við þá mælikvarða sem umhverfisáhrif af stefnu skipulags kunna að hafa. Þau stefnumótun eru borin saman, m.a. til að geta tekið afstöðu til þess hvort viðkomandi stefnumótun sé talið hafa æskileg eða óæskileg áhrif og hvort þau séu veruleg eða óveruleg. Eftir skoðun mismunandi viðmiða að umhverfismati m.t.t. umhverfisþátta og umhverfisverndarmarkmiða, varð niðurstaðan sú að meta umhverfisáhrif gagnræmt stefnu stjórnvalda á landvísu um sjálfbæra þróun eins og hún hefur verið sett fram í stefnu ríkisstjórnarinnar. Væðing er hlífðin af leiðbeiningaskjali Skipulagsstofnunar við val á umhverfisáhrifum og viðmiðum sem lögð eru til grundvallar á umhverfismati forathugunarinnar (Leiðbeiningar um umhverfismat áætlaða heildardrög 2). Þau stefnumótun sem sett eru fram í deiliskipulagi fyrir Strönd eru metin og skoðað hvort stefnumótunin hafi í för með sér umtalsverðar breytingar frá núverandi ástandi, þ.e. núll kosti. Hafa ber í huga nákvæmni áætlunarinnar þegar framkvæmt er mat á vægi áhrifa.

Gerð er grein fyrir umhverfisáhrifum sem líklegt er að verði fyrir áhrifum af stefnu skipulagsins og þeim mótvægisáhrifum sem fyrirhugaðar eru. Skoðað er hvort sú stefna sem sett er fram hafi jákvæð eða neikvæð áhrif á þessa umhverfisþætti samanborið við núverandi ástand, þ.e. núll kosti. Hafa ber í huga nákvæmni áætlunarinnar þegar framkvæmt er mat á vægi áhrifa.

Með hugtakinu umhverfisiðmið er átt við þá mælikvarða sem umhverfisáhrif af stefnu skipulags kunna að hafa. Þau stefnumótun eru borin saman, m.a. til að geta tekið afstöðu til þess hvort viðkomandi stefnumótun sé talið hafa æskileg eða óæskileg áhrif og hvort þau séu veruleg eða óveruleg. Eftir skoðun mismunandi viðmiða að umhverfismati m.t.t. umhverfisþátta og umhverfisverndarmarkmiða, varð niðurstaðan sú að meta umhverfisáhrif gagnræmt stefnu stjórnvalda á landvísu um sjálfbæra þróun eins og hún hefur verið sett fram í stefnu ríkisstjórnarinnar. Væðing er hlífðin af leiðbeiningaskjali Skipulagsstofnunar við val á umhverfisáhrifum og viðmiðum sem lögð eru til grundvallar á umhverfismati forathugunarinnar (Leiðbeiningar um umhverfismat áætlaða heildardrög 2). Þau stefnumótun sem sett eru fram í deiliskipulagi fyrir Strönd eru metin og skoðað hvort stefnumótunin hafi í för með sér umtalsverðar breytingar frá núverandi ástandi, þ.e. núll kosti. Hafa ber í huga nákvæmni áætlunarinnar þegar framkvæmt er mat á vægi áhrifa.

Gerð er grein fyrir umhverfisáhrifum sem líklegt er að verði fyrir áhrifum af stefnu skipulagsins og þeim mótvægisáhrifum sem fyrirhugaðar eru. Skoðað er hvort sú stefna sem sett er fram hafi jákvæð eða neikvæð áhrif á þessa umhverfisþætti samanborið við núverandi ástand, þ.e. núll kosti. Hafa ber í huga nákvæmni áætlunarinnar þegar framkvæmt er mat á vægi áhrifa.

Með hugtakinu umhverfisiðmið er átt við þá mælikvarða sem umhverfisáhrif af stefnu skipulags kunna að hafa. Þau stefnumótun eru borin saman, m.a. til að geta tekið afstöðu til þess hvort viðkomandi stefnumótun sé talið hafa æskileg eða óæskileg áhrif og hvort þau séu veruleg eða óveruleg. Eftir skoðun mismunandi viðmiða að umhverfismati m.t.t. umhverfisþátta og umhverfisverndarmarkmiða, varð niðurstaðan sú að meta umhverfisáhrif gagnræmt stefnu stjórnvalda á landvísu um sjálfbæra þróun eins og hún hefur verið sett fram í stefnu ríkisstjórnarinnar. Væðing er hlífðin af leiðbeiningaskjali Skipulagsstofnunar við val á umhverfisáhrifum og viðmiðum sem lögð eru til grundvallar á umhverfismati forathugunarinnar (Leiðbeiningar um umhverfismat áætlaða heildardrög 2). Þau stefnumótun sem sett eru fram í deiliskipulagi fyrir Strönd eru metin og skoðað hvort stefnumótunin hafi í för með sér umtalsverðar breytingar frá núverandi ástandi, þ.e. núll kosti. Hafa ber í huga nákvæmni áætlunarinnar þegar framkvæmt er mat á vægi áhrifa.

Gerð er grein fyrir umhverfisáhrifum sem líklegt er að verði fyrir áhrifum af stefnu skipulagsins og þeim mótvægisáhrifum sem fyrirhugaðar eru. Skoðað er hvort sú stefna sem sett er fram hafi jákvæð eða neikvæð áhrif á þessa umhverfisþætti samanborið við núverandi ástand, þ.e. núll kosti. Hafa ber í huga nákvæmni áætlunarinnar þegar framkvæmt er mat á vægi áhrifa.

Með hugtakinu umhverfisiðmið er átt við þá mælikvarða sem umhverfisáhrif af stefnu skipulags kunna að hafa. Þau stefnumótun eru borin saman, m.a. til að geta tekið afstöðu til þess hvort viðkomandi stefnumótun sé talið hafa æskileg eða óæskileg áhrif og hvort þau séu veruleg eða óveruleg. Eftir skoðun mismunandi viðmiða að umhverfismati m.t.t. umhverfisþátta og umhverfisverndarmarkmiða, varð niðurstaðan sú að meta umhverfisáhrif gagnræmt stefnu stjórnvalda á landvísu um sjálfbæra þróun eins og hún hefur verið sett fram í stefnu ríkisstjórnarinnar. Væðing er hlífðin af leiðbeiningaskjali Skipulagsstofnunar við val á umhverfisáhrifum og viðmiðum sem lögð eru til grundvallar á umhverfismati forathugunarinnar (Leiðbeiningar um umhverfismat áætlaða heildardrög 2). Þau stefnumótun sem sett eru fram í deiliskipulagi fyrir Strönd eru metin og skoðað hvort stefnumótunin hafi í för með sér umtalsverðar breytingar frá núverandi ástandi, þ.e. núll kosti. Hafa ber í huga nákvæmni áætlunarinnar þegar framkvæmt er mat á vægi áhrifa.

Gerð er grein fyrir umhverfisáhrifum sem líklegt er að verði fyrir áhrifum af stefnu skipulagsins og þeim mótvægisáhrifum sem fyrirhugaðar eru. Skoðað er hvort sú stefna sem sett er fram hafi jákvæð eða neikvæð áhrif á þessa umhverfisþætti samanborið við núverandi ástand, þ.e. núll kosti. Hafa ber í huga nákvæmni áætlunarinnar þegar framkvæmt er mat á vægi áhrifa.

Með hugtakinu umhverfisiðmið er átt við þá mælikvarða sem umhverfisáhrif af stefnu skipulags kunna að hafa. Þau stefnumótun eru borin saman, m.a. til að geta tekið afstöðu til þess hvort viðkomandi stefnumótun sé talið hafa æskileg eða óæskileg áhrif og hvort þau séu veruleg eða óveruleg. Eftir skoðun mismunandi viðmiða að umhverfismati m.t.t. umhverfisþátta og umhverfisverndarmarkmiða, varð niðurstaðan sú að meta umhverfisáhrif gagnræmt stefnu stjórnvalda á landvísu um sjálfbæra þróun eins og hún hefur verið sett fram í stefnu ríkisstjórnarinnar. Væðing er hlífðin af leiðbeiningaskjali Skipulagsstofnunar við val á umhverfisáhrifum og viðmiðum sem lögð eru til grundvallar á umhverfismati forathugunarinnar (Leiðbeiningar um umhverfismat áætlaða heildardrög 2). Þau stefnumótun sem sett eru fram í deiliskipulagi fyrir Strönd eru metin og skoðað hvort stefnumótunin hafi í för með sér umtalsverðar breytingar frá núverandi ástandi, þ.e. núll kosti. Hafa ber í huga nákvæmni áætlunarinnar þegar framkvæmt er mat á vægi áhrifa.

Gerð er grein fyrir umhverfisáhrifum sem líklegt er að verði fyrir áhrifum af stefnu skipulagsins og þeim mótvægisáhrifum sem fyrirhugaðar eru. Skoðað er hvort sú stefna sem sett er fram hafi jákvæð eða neikvæð áhrif á þessa umhverfisþætti samanborið við núverandi ástand, þ.e. núll kosti. Hafa ber í huga nákvæmni áætlunarinnar þegar